



Se1: La Rochelle, une aire urbaine.

publié le 03/10/2021 - mis à jour le 09/11/2023

3GL1 - Les Aires Urbaines

Descriptif :

L1- Les Aires Urbaines

Se1 : La Rochelle, une aire urbaine

Descriptif et outils de la séance

Sommaire :




- Temps 1 : La Rochelle, Puilboreau, Villedoux
- Temps 2 : LEs dynamiques de l'aire urbaine de La Rochelle.
- Temps 3 : L'aire urbaine de La Rochelle

Dans le cadre de la séance 1 de la leçon n°1 de géographie les élèves travaillent en groupe sur différentes communes appartenant à l'aire urbaine de La Rochelle : La Rochelle, Puilboreau et Villedoux.

● Temps 1 : La Rochelle, Puilboreau, Villedoux

Chaque groupe a pour mission de décrire et caractériser l'espace qu'il étudie. Afin de réaliser cette mission il dispose de deux outils numériques : Géoclip et Géoportail.

À l'aide de ces deux outils les élèves complètent au TBI le document ci-dessous :

L1 - Les Aires urbaines		Outils numériques :   		
Se1 : La Rochelle, une aire urbaine.		La Rochelle	Puilboreau	Villedoux
Population				
Paysages				
Fonctions				



La Rochelle



Vue aérienne



Carte interactive ([Carte Geoportail](#))

Cliquez sur "Plein Ecran" afin de disposer de toutes les informations

Carte topographique



Carte interactive ([Carte Geoportail](#))

Cliquez sur "Plein Ecran" afin de disposer de toutes les informations

- **Thème 2 : Puilboreau**



Puilboreau



Vue aérienne



Carte interactive ([Carte Geoportail](#))

Cliquez sur "Plein Ecran" afin de disposer de toutes les informations

Carte topographique



Carte interactive ([Carte Geoportail](#))

Cliquez sur "Plein Ecran" afin de disposer de toutes les informations

- **Thème 3 : Villedoux**



Villedoux



Vue aérienne



Carte interactive ([Carte Geoportail](#))

Cliquez sur "Plein Ecran" afin de disposer de toutes les informations

Carte topographique



Carte interactive ([Carte Geoportail](#))

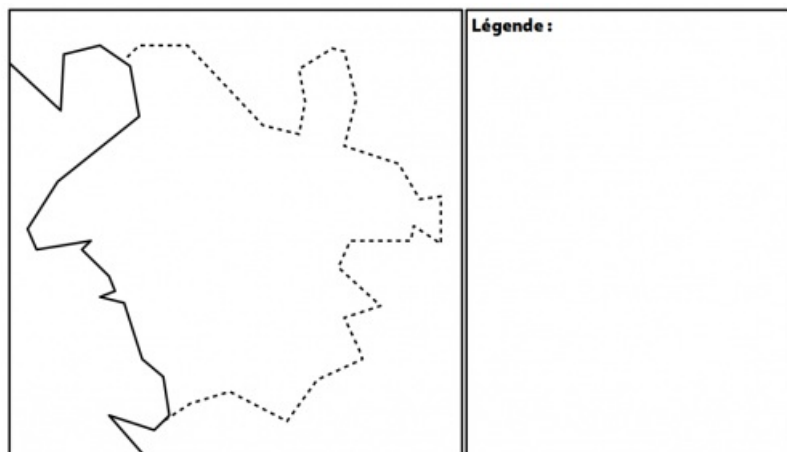
Cliquez sur "Plein Ecran" afin de disposer de toutes les informations

- **Temps 2 : LEs dynamiques de l'aire urbaine de La Rochelle.**


Les élèves travaillent ensuite sur un document afin de préciser les dynamiques que connaissent ces différents espaces.

● Temps 3 : L'aire urbaine de La Rochelle

Les élèves réalisent un croquis et sa légende de l'aire urbaine de La Rochelle.



Document joint

 [WWW](#) (HTML de 7.8 ko)



**Académie
de Poitiers**

Avertissement : ce document est la reprise au format pdf d'un article proposé sur l'espace pédagogique de l'académie de Poitiers.

Il ne peut en aucun cas être proposé au téléchargement ou à la consultation depuis un autre site.